

Collège Sainte-Dorothee, Haz-Zebbug

Culture et Civilisation Françaises

Form 1



Mr. Neal Sammut

Nom et Prénom	Classe

Section 1 : La France physique et politique

1. La France est en **Europe**. L'ancien nom de la France est **La Gaule**. Les lettres « **RF** » sont les initiales de la République Française.



Liberté • Égalité • Fraternité

RÉPUBLIQUE FRANÇAISE

2. La France a une population de **65 millions** d'habitants.
3. Plus de **100 nationalités différentes** cohabitent en France.

4. La France a la forme d'un **hexagone**.
5. La capitale est **Paris**.
6. Son drapeau est **bleu, blanc, rouge**.

L'Hexagone



7. La France est une **République Présidentielle**, sa devise est : **liberté, égalité, fraternité**.
8. L'actuel **Président de la République** est **Emmanuel Macron** et le **Premier Ministre Français** est **Édouard Philippe**.



Le Premier Ministre de la République : Édouard Philippe



Le Président de la République : Emmanuel Macron

9. Le **symbole de la France** est le **coq**.



Le coq : le symbole de la France

10. Le **symbole de la République Française** est **Marianne**.



Marianne : le symbole de la République française

11. La **fête nationale** de la France est le **14 juillet**.

12. Son hymne est **La Marseillaise** et sa monnaie est l'**Euro**.
Avant, il y avait le **franc**.

13. Elle est limitée au Nord par la Manche, à l'Ouest par l'Océan Atlantique, au Sud par les Pyrénées et la Mer Méditerranée, à l'Est par l'Italie, la Suisse et l'Allemagne.

14. L'île la plus importante est la **Corse**.

15. Les principales montagnes sont : **Les Alpes, Les Pyrénées, Le Massif Central, Le Jura, Les Vosges**.




16. Les principaux fleuves sont : **La Loire, Le Rhône, La Seine, La Garonne, La Meuse et Le Rhin.**
17. La France est divisée en **13 régions**. Chaque région a un chef-lieu. Ces régions sont divisées en **96 départements** qui sont numérotés par ordre alphabétique.

Les divisions régionales en France



Le drapeau français

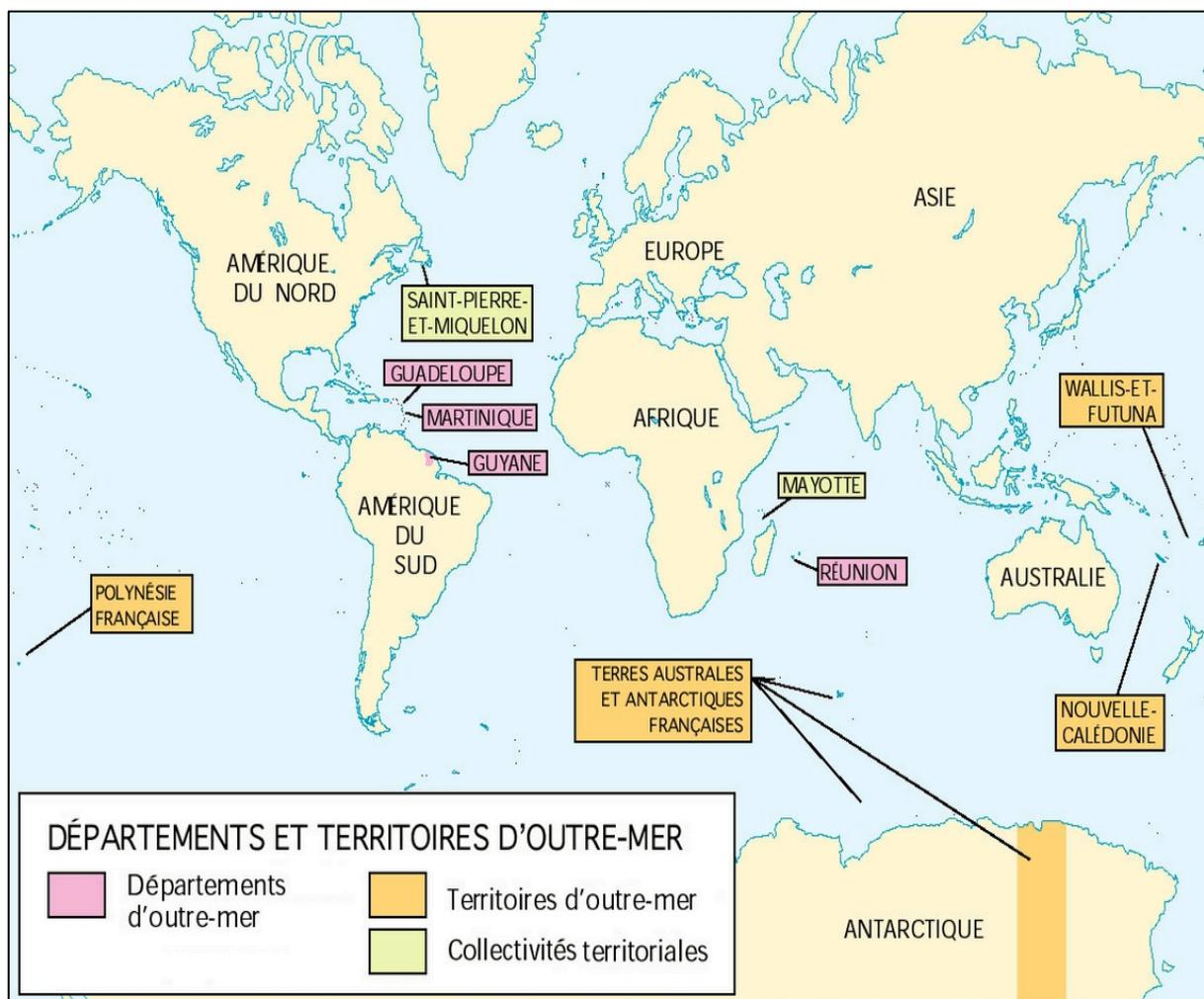


La France : un pays dans le monde

La France c'est aussi tous les pays indiqués sur cette carte.

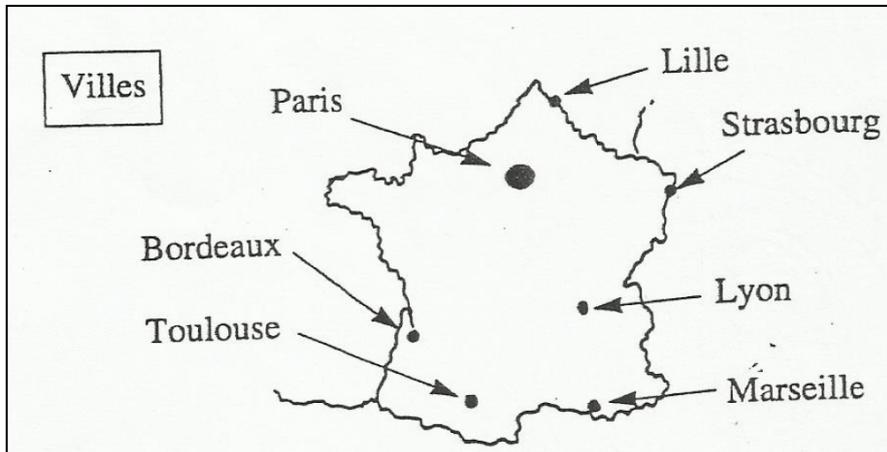
Pourquoi la France est-elle aux quatre coins du monde ?

1. Il y a longtemps, des marins ont quitté la France pour conquérir, souvent par la force, des terres et des îles très lointaines.
2. Leur objectif était de profiter des richesses de ces territoires comme le sucre ou le café, et de les rapporter en France.
3. Certaines de ces parties du monde font toujours partie de la France aujourd'hui.
4. On les appelle les **DOM-TOM (Départements d'Outre-Mer et Territoires d'Outre-Mer)**.

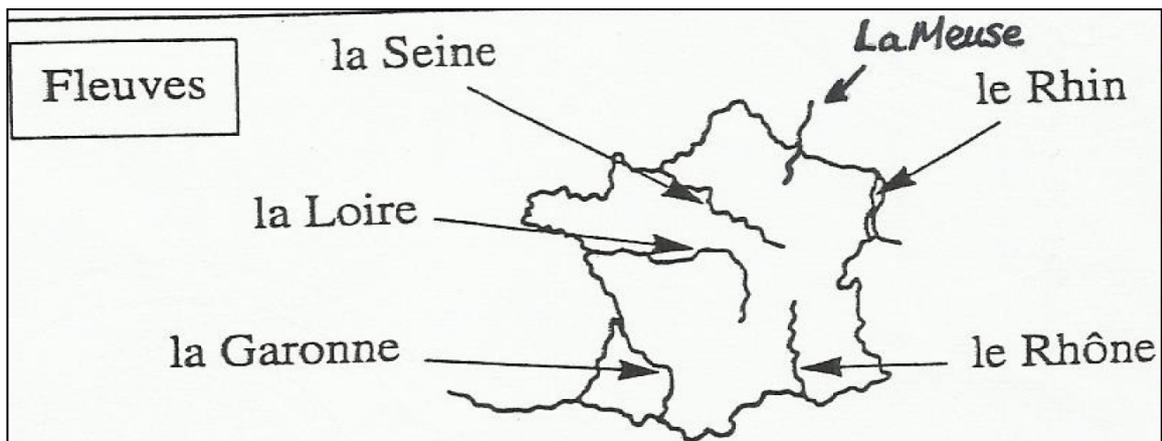


Quelques informations géographiques importantes

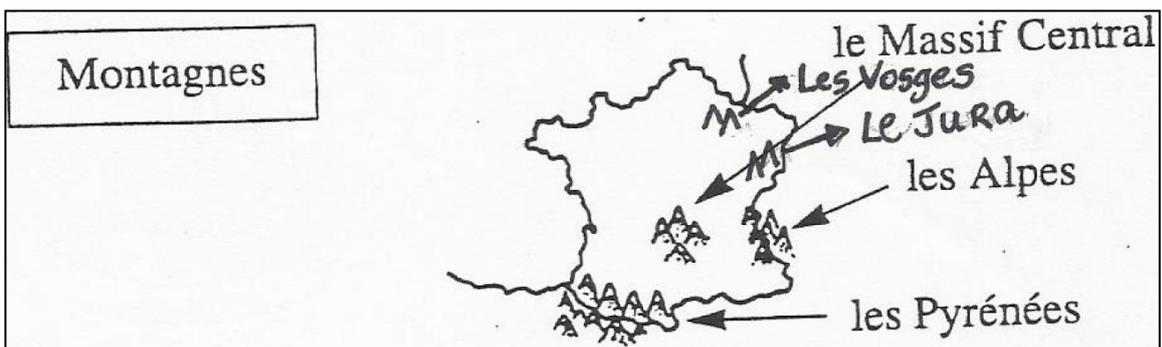
(i) Les villes principales



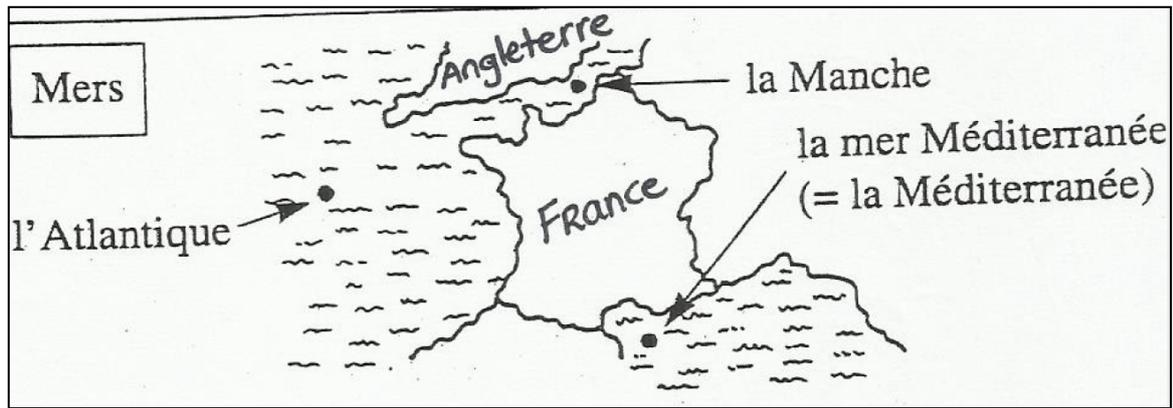
(ii) Les fleuves



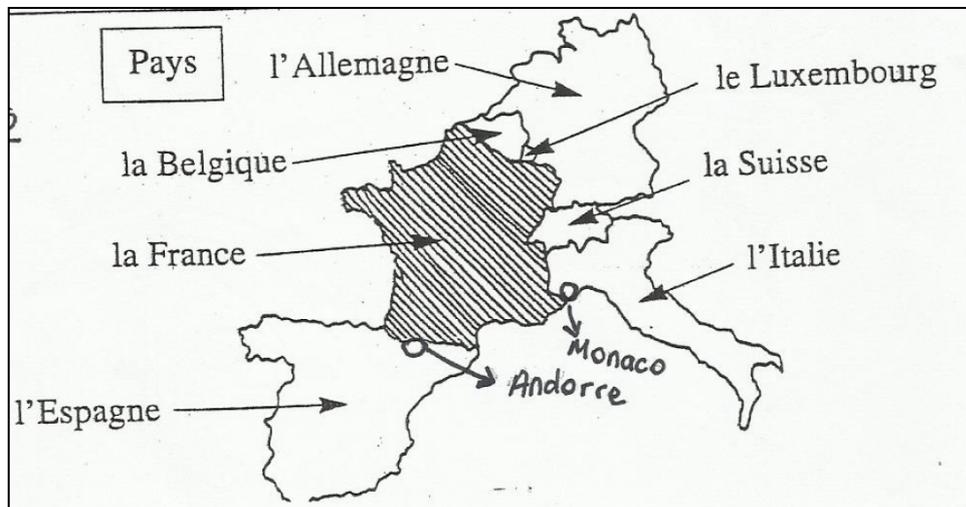
(iii) Les montagnes



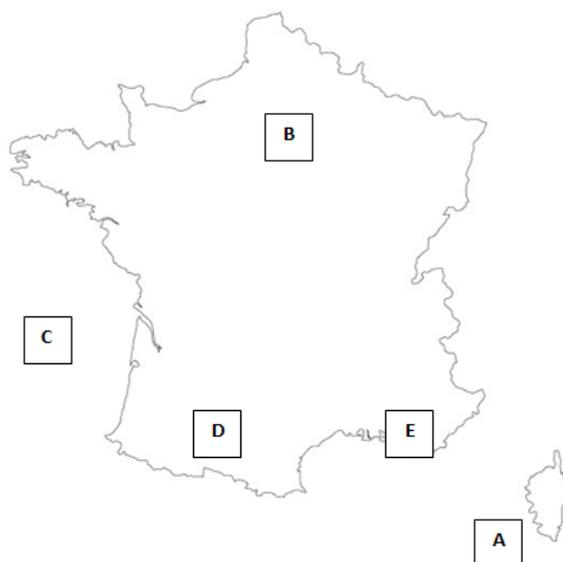
(iv) Les mers



(v) Les pays voisins



Associez les lettres dans la carte à la liste ci-dessous :



	Marseille
	Paris
	Les Pyrénées
	L'Océan Atlantique
	La Corse

Section 2 : Paris, la capitale française

Qu'est-ce que la capitale ?



Paris est la grande ville où le président de la République et ses ministres habitent et travaillent. On y décide des lois.

Comme dans d'autres villes, il y a des immeubles, des gares, des écoles ... Paris compte aussi de nombreux monuments. Paris est très grande ! Pour mieux s'y repérer, elle a été découpée en **vingt** morceaux, appelés **arrondissements**.



1. Paris est la capitale de la France. Paris est aussi la **capitale régionale** de la région Île de France et la **plus grande ville** du pays.
2. Le fleuve qui traverse Paris est **la Seine**.

3. Au centre de la Seine il y a **l'Île de la Cité**. Ici il y a des édifices très importants : la cathédrale **Notre-Dame**, **Le Palais de Justice** et la **Sainte-Chapelle**.

4. La Seine sépare Paris en deux parties : la rive droite et la rive gauche.

5. La Cathédrale de **Notre-Dame** se trouve sur l'Île de la Cité. Les gargouilles sont des sculptures de monstres diaboliques.



La cathédrale Notre-Dame



6. Le musée du **Louvre** est l'un des plus grands musées du monde. Au musée on peut voir la célèbre Joconde de Léonard de Vinci.

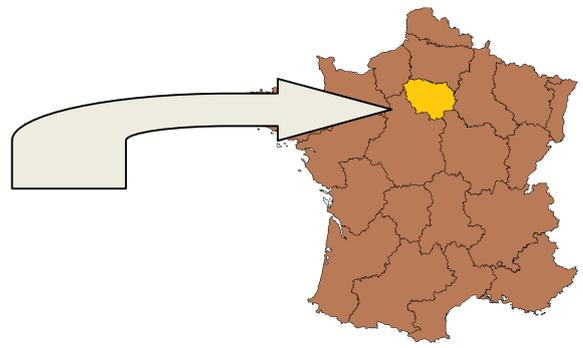


7. Sur l'Avenue des **Champs Élysées** il y a beaucoup de cafés, de boutiques et de restaurants. Tout au bout des Champs Élysées se trouve **l'Arc de Triomphe**.



8. **La Tour Eiffel** se trouve entre la Seine et le Champs-de-Mars. C'est une tour de fer qui mesure trois cent vingt et un mètres (321) de haute et qui compte trois étages. La Tour est devenue le symbole de Paris et même de la France dans le monde entier.





Répondez aux questions suivantes :

Quel est l'ancien nom de Paris ?

Il y a combien d'aéroports à Paris ? Qui sont-ils ?



Cherchez des informations sur le métro parisien.

Cherchez des informations sur les magasins de luxe à Paris.

